

RAINFALL




District Wise Rainfall Forecast
IMD's District Wise Rainfall Forecast - Kerala
(as of 13:00 hrs of 20.07.2020 for 20.07.2020 to 24.07.2020)
ജില്ലാ അടിസ്ഥാനത്തിലുള്ള മഴപ്രവചനം

ഐ.എം.ഐ.യുടെ ജില്ലാ അടിസ്ഥാനത്തിലുള്ള
മഴ പ്രവചനം .
പുറപ്പെട്ട തീയതി : 20.07.2020
സമയം : 13hr s

Colour Code	Intensity
White No Rain	No Rain
Green No Warning (No Action)	Light Rain
Yellow Watch (Be Updated)	Moderate Rain
Orange Alert (Be prepared)	Heavy to Very Heavy Rain
Red Warning (Take Action)	Very Heavy Rain to Extremely Heavy Rain

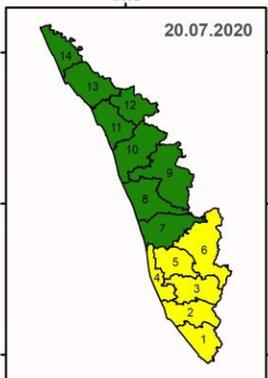
RAINFALL INTENSITY (MM)	
Light	(2.5-15.5mm)
Moderate	(15.6-64.4mm)
Heavy	(64.5-115.5mm)
Very Heavy	(115.6-204.4mm)
Extremely Heavy	(> 204.5mm)

കളർ കോഡ്	തീവ്രത
വെള്ള	മുഴന്നിടയില്ല
പച്ച	മുന്നറിയില്ല
മഞ്ഞ	നിരീക്ഷിക്കുക (മുന്നറിയിപ്പ് പുതുക്കിയിരിക്കാതിരിക്കുക)
ഓറഞ്ച്	ജാഗ്രത പാലിക്കുക (കരുണിതരിക്കുക)
ചുവപ്പ്	മുന്നറിയിപ്പ് പ്രവർത്തിക്കുക

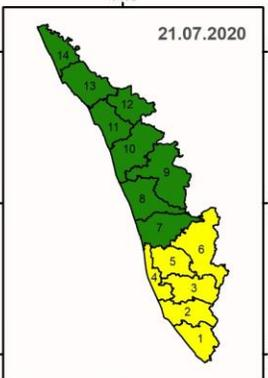
മഴയുടെ തീവ്രത	
ചുരുക്ക മഴ	2.5-15.5 mm
മിതമായ മഴ	15.6-64.4 mm
കുറേമായ മഴ	64.5-115.5 mm
അതി കുറേമായ മഴ	115.6-204.4 mm
അതി അതികൂടിയ മഴ	>204.5mm

Kerala State Disaster Management Authority (KSDMA)
Kerala State Emergency Operations Centre (KSEOC)
Observatory Hills, Vikas Bhavan P O, Thiruvananthapuram - 695033
Email:seoc.gok@gmail.com, Tele /Fax:0471-2364424

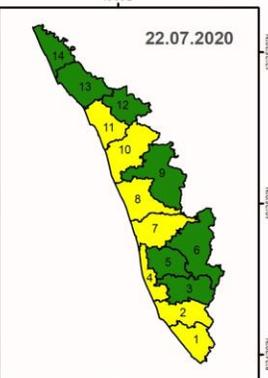
20.07.2020



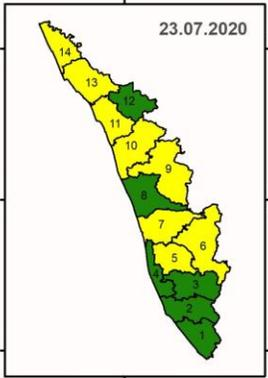
21.07.2020



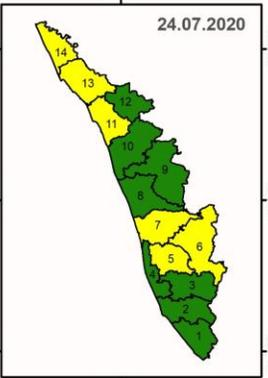
22.07.2020



23.07.2020

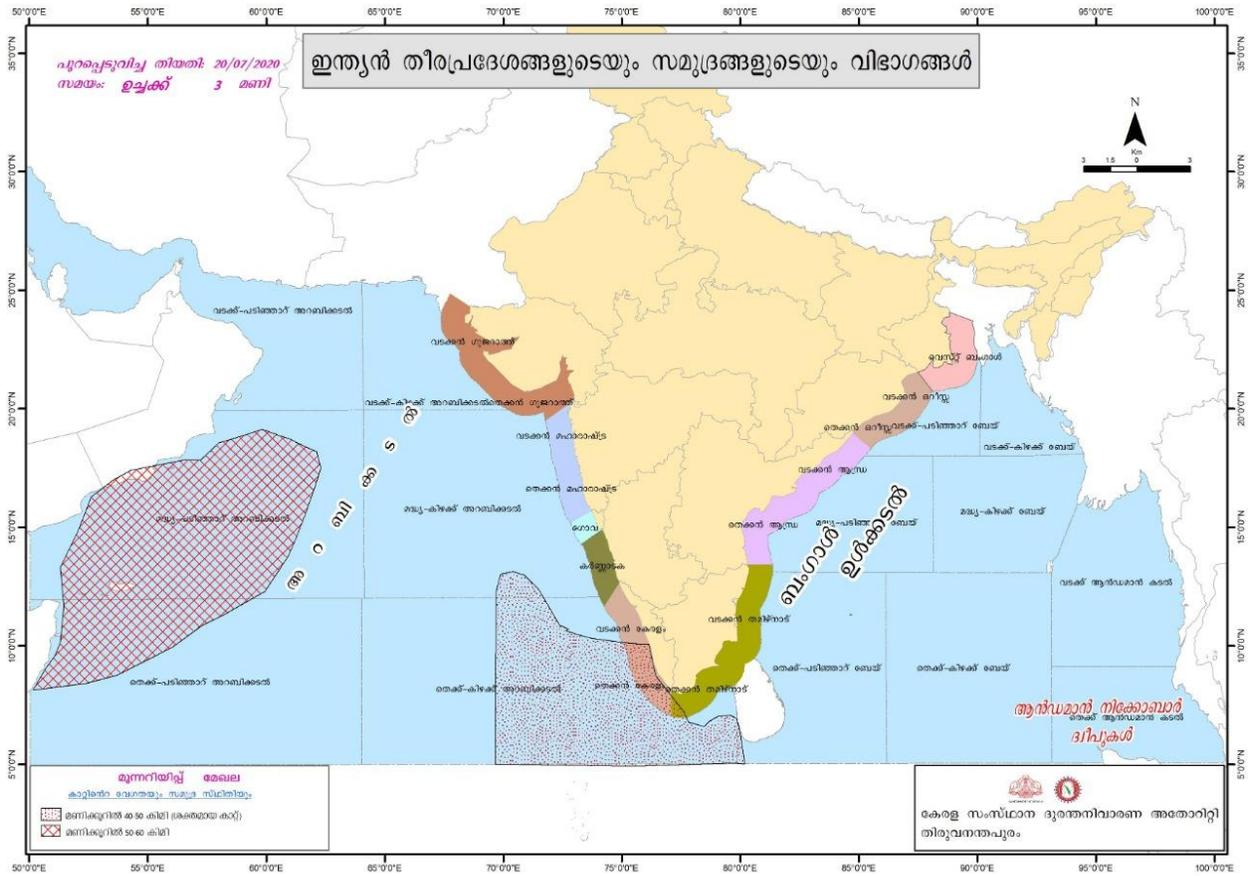


24.07.2020



ക്ര.നം./sl.n.	ജില്ല	District
1	തിരുവനന്തപുരം	Trivandrum
2	കൊല്ലം	Kollam
3	പാതനംതിട്ട	Pathanamthitta
4	ആലപ്പുഴ	Alappuzha
5	കോട്ടയം	Kottayam
6	ഇടുക്കി	Idukki
7	എറണാകുളം	Ernakulam
8	തൃശ്ശൂർ	Thrissur
9	പാലക്കാട്	Palakkad
10	മലപ്പുറം	Malappuram
11	കോഴിക്കോട്	Kozhikode
12	വയനാട്	Wayanad
13	കണ്ണൂർ	Kannur
14	കാസർഗഢ്	Kasaragod

SEA STATE



RIVER STATUS

ക്രമ നമ്പർ	നദി	സ്റ്റേഷൻ	വാർണിങ് നിരപ്പ്(മീറ്റർ)	അപകട നിരപ്പ് (മീറ്റർ)	നിലവിലെ ജലനിരപ്പ് (മീറ്റർ)	നിലവിലെ പ്രവണത
1	ഇരുവഴിഞ്ഞിപ്പുഴ	തോട്ടത്തിൻകടവ്	31.8	32.8	22.77	മാറ്റമില്ല
2	ചന്ദ്രഗിരി	പുക്കയം	36.2	37.2	34.51	താഴുന്നു
3	കുദിരപ്പുഴ	ചകാലകുത്ത്	17.9	18.9	12.885	ഉയരുന്നു
4	കടലുണ്ടി	കാരത്തോട്	12	13	5.07	താഴുന്നു
5	വാമനാപുരം	അയിലം	6	8.5	1.5	മാറ്റമില്ല
6	ചാലിയാർ	കുനിയിൽ	10.85	11.85	2.33	മാറ്റമില്ല
7	വളപട്ടണം	പെരുമണ്ണ്	17.2	18.2	9.59	ഉയരുന്നു
8	പുലൻതോട്	പുലമാനോൾ	15.6	16.6	2.475	താഴുന്നു
9	പമ്പ	മലക്കര	6	7	0.9	മാറ്റമില്ല
10	മണിമല	കല്ലുപ്പാറ	5	6	3.17	ഉയരുന്നു
11	കല്ലട	പട്ടാഴി	7	8	2.81	ഉയരുന്നു
12	ഭാരതപ്പുഴ	മാങ്കര	51.53	52.53	47.48	താഴുന്നു
13	പയസ്വിനി	എരിഞ്ഞിപ്പുഴ	18.03	19.03	15.87	ഉയരുന്നു
14	കാളിയാർ	കലംപുർ	12.64	13.64	9.54	താഴുന്നു
15	പെരിയാർ	വണ്ടിപെരിയാർ	794.2	795.2	791.66	താഴുന്നു
16	മുവാറ്റുപുഴ	രാമമംഗലം	8	9	2.7	മാറ്റമില്ല
17	ചാലക്കുടി	അരങ്ങാലി	7.1	8.1	0.58	താഴുന്നു
18	മീനച്ചിൽ	കിടങ്ങൂർ	6.16	7.16	1.87	ഉയരുന്നു
19	പെരിയാർ	നീലേശ്വരം	9.0	10.0	1.1	ഉയരുന്നു
20	ഭാരതപ്പുഴ	കുമ്പിടി	8.2	9.2	5	താഴുന്നു
21	പമ്പ	മടമൺ	100.0	101.0	96.9	താഴുന്നു
22	അച്ചൻകോവിൽ	തുംപമൺ	9	10	6.98	ഉയരുന്നു
23	നെയാർ	അരുവിപ്പുറം	93.5	95	90.75	താഴുന്നു
24	കല്ലട	നെല്ലിപ്പള്ളി	19.0	20.0	14.84	മാറ്റമില്ല
25	കരുവന്നൂർ	വേളാത്തടവ്	92	93	90.34	ഉയരുന്നു
26	കോതമംഗലം	പള്ളിപ്പാടി	23.8	24.8	20.375	താഴുന്നു
27	കരുവന്നൂർ	പാലകടവ്	8.3	9.3	6.105	താഴുന്നു
28	കണ്ണാടിപ്പുഴ	പുറ്റൂർ	63.5	64.5	60.395	താഴുന്നു
29	ഗായത്രി	കൊണ്ടഴി	32.2	33.3	30.44	താഴുന്നു
30	മണിമല	പുല്ലാക്കയർ	96.2	97.2	94.165	താഴുന്നു
31	മണിമല	മണിക്കര	77.4	78.4	75.955	താഴുന്നു
32	മീനച്ചിൽ	കാലത്തുംകടവ്	32.8	33.8	31	ഉയരുന്നു
33	കീച്ചേരി	കോട്ടപ്പുറം	23.5	25	14.75	താഴുന്നു
34	തൊടുപുഴ	മണക്കാട്	36.5	37.5	34.995	താഴുന്നു
35	കുറ്റിയാടി	കുറ്റിയാടി	5.95	6.95	2.55	താഴുന്നു
36	ചാലിയാർ	പെരുവമ്പാടം	26.5	27.5	21.315	താഴുന്നു
37	ഇത്തിക്കര	അരക്കന്നൂർ	86	87	82.41	മാറ്റമില്ല
38	ഷിറിയ	അടുക്കുമല	97.5	98.5	93.4	താഴുന്നു

Source : കേന്ദ്ര ജല കമ്മീഷൻ (CWC) പ്രളയ മുന്നറിയിപ്പ് സംവിധാനം (20/07/2020, 11 am)

DAILY WATER LEVELS DETAILS OF MAIN POWER GENERATION DAMS (KSEB) IN KERALA

കേരളത്തിലെ പ്രധാന അണക്കെട്ടുകളിലെ (KSEB) ദിവസേനയുള്ള ജലനിരപ്പ് സംബന്ധിച്ചുള്ള വിവരം 20/07/2020, 11 am Daily Water Levels Details of Main Power Generation Dams (KSEB) in Kerala					
No.നം.	Reservoir അണക്കെട്ട്	District ജില്ല	നിലവിലെ ജലനിരപ്പ് Water Level as on date (m)	Colour Code (Today's Alert)	പുറത്ത് വിടുന്ന വെള്ളം Spill (cumecs)
1	ഇടുക്കി Idukki	Idukki ഇടുക്കി	2332.24 ft	No Warning	Nil
2	കല്ലാർകുട്ടി Kallarkutti	Idukki ഇടുക്കി	450.55	No Warning	Nil
3	മാട്ടുപെട്ടി Mattupetti	Idukki ഇടുക്കി	1569.3	No Warning	Nil
4	കുണ്ടള Kundala	Idukki ഇടുക്കി	1742.8	No Warning	Nil
5	ലോവർ പെരിയാർ Lower Periyar	Idukki ഇടുക്കി	247.3	No Warning	Nil
6	പൊന്മുടി Ponmudi	Idukki ഇടുക്കി	692	No Warning	Nil
7	കല്ലാർ Kallar	Idukki ഇടുക്കി	819.1	No Warning	Nil
8	ഇരട്ടയാർ Irattayar	Idukki ഇടുക്കി	745.9	No Warning	Nil
9	സെങ്കുളം Senkulam	Idukki ഇടുക്കി	846.7	No Warning	Nil
10	ആനയിറങ്ങൽ Aanairangal	Idukki ഇടുക്കി	1192.85	No Warning	Nil
11	ഇടമലയാർ Edamalayar	Ernakulam എറണാകുളം	134.24	No Warning	Nil
12	കക്കി(ആനത്തോട്) Kakki (Anathodu)	Pathanamthitta പത്തനംതിട്ട	947.78	No Warning	Nil
13	പമ്പ Pampa	Pathanamthitta പത്തനംതിട്ട	965	No Warning	Nil
14	മുഴിയാർ Muzhiyar	Pathanamthitta പത്തനംതിട്ട	184.85	No Warning	Nil
15	പൊരിങ്ങൽകുത്ത് Poringalkuthu	Thrissur തൃശ്ശൂർ	419.5	Yellow	4.76
16	ശോളയാർ Sholayar	Thrissur തൃശ്ശൂർ	2600.00 ft	No Warning	Nil
17	കുറ്റിയാടി Kuttiyadi	Kozhikkode കോഴിക്കോട്	747.31	No Warning	Nil
18	ബാനാസൂർ Banasura	Wayanad വയനാട്	763.05	No Warning	Nil
Colour Code					
No Warnings			No Alerts നിലവിൽ മുന്നറിയിപ്പുകൾ ഇല്ല		
Blue നീല			1st Stage of alert ഒന്നാംഘട്ട മുന്നറിയിപ്പ്		
Orange ഓറഞ്ച്			2nd Stage of alert രണ്ടാംഘട്ട മുന്നറിയിപ്പ്		
Red ചുവപ്പ്			3rd Stage of alert മൂന്നാംഘട്ട മുന്നറിയിപ്പ്		
Dams releasing water today നിലവിൽ നിയന്ത്രിത അളവിൽ വെള്ളം പുറത്തുകൊടുക്കി വിടുന്ന അണക്കെട്ടുകൾ (Yellow - മഞ്ഞ)					

IRRIGATION RESERVOIRS WITH ALERTS

അലേർട്ട് നിലനിൽക്കുന്ന ജലസേചന അണക്കെട്ടുകളുടെ പട്ടിക IRRIGATION RESERVOIRS WITH ALERTS AS ON 20/07/2020, 11 am					
No. നം.	Reservoir അണക്കെട്ട്	District ജില്ല	നിലവിലെ ജലനിരപ്പ് Water Level as on date (m)	ഇന്നത്തെ മുന്നറിയിപ്പ് നില Colour Code (Today's Alert)	പുറത്ത് വിടുന്ന വെള്ളം Spill (cumecs)
1	Neyyar നെയ്യാർ	Thiruvananthapuram തിരുവനന്തപുരം	80.67	Yellow	2.8
2	Bhoothathankettu (Barrage) ഭൂതത്താൻകെട്ട്	Ernakulam എറണാകുളം	28.50	Yellow	246.74
3	Malankara മലങ്കര	Idukki ഇടുക്കി	38.60	Yellow	2.81
4	Siruvani (for TN use) ശിരുവാണി	Palakkad പാലക്കാട്	866.47	Yellow	Ungated Spillway, river sluice opened for 5 cm.
5	Moolathara (Regulator) മുലത്തറ	Palakkad പാലക്കാട്	N/A	Yellow	All shutters are open
6	Karapuzha കാരാപ്പുഴ	Wayanad വയനാട്	757.15	Yellow	1.98
7	Kuttiyadi കുറ്റിയാടി	Kozhikkode കോഴിക്കോട്	38.84	Yellow	27.39
8	Pazhassi (Barrage) പഴശ്ശി	Kannur കണ്ണൂർ	15.11	Yellow	294.47
Colour Code					
No Warnings		No Alerts നിലവിൽ മുന്നറിയിപ്പുകൾ ഇല്ല			
Blue നീല		1st Stage of alert ഒന്നാംഘട്ട മുന്നറിയിപ്പ്			
Orange ഓറഞ്ച്		2nd Stage of alert രണ്ടാംഘട്ട മുന്നറിയിപ്പ്			
Red ചുവപ്പ്		3rd Stage of alert മൂന്നാംഘട്ട മുന്നറിയിപ്പ്			
Dams releasing water today					
നിലവിൽ നിയന്ത്രിത അളവിൽ വെള്ളം പുറത്തേക്കൊഴുക്കി വിടുന്ന അണക്കെട്ടുകൾ (Yellow - മഞ്ഞ)					

IRRIGATION RESERVOIRS STATISTICS

ജലസേചന അണക്കെട്ടുകളിലെ തൽസ്ഥിതി IRRIGATION RESERVOIRS STATISTICS AS ON 20/07/2020, 11 am					
No. നം.	Reservoir അണക്കെട്ട്	District ജില്ല	നിലവിലെ ജലനിരപ്പ് Water Level as on date (m)	ഇന്നത്തെ മുന്നറിയിപ്പ് നില Colour Code (Today's Alert)	പുറത്ത് വിടുന്ന വെള്ളം Spill (cumecs)
1	Kallada കല്ലട	Kollam കൊല്ലം	95.75	No Warning	0
2	Maniyar (Barrage) മണിയാർ	Pathanamthitta പത്തനംതിട്ട	33.90	No Warning	0
3	Vazhani വാഴാനി	Thrissur തൃശൂർ	49.11	No Warning	0
4	Chimoni ചിമ്മണി	Thrissur തൃശൂർ	63.46	No Warning	0
5	Peechi പീച്ചി	Thrissur തൃശൂർ	68.97	No Warning	0
6	Malampuzha മലമ്പുഴ	Palakkad പാലക്കാട്	104.53	No Warning	0
7	Mangalam മംഗലം	Palakkad പാലക്കാട്	74.95	No Warning	0
8	Pothundy പോത്തുണ്ടി	Palakkad പാലക്കാട്	96.33	No Warning	0
9	Meenkara മീങ്കര	Palakkad പാലക്കാട്	153.01	No Warning	0
10	Chulliyar ചുള്ളിയാർ	Palakkad പാലക്കാട്	142.92	No Warning	0
11	Walayar വാളയാർ	Palakkad പാലക്കാട്	196.59	No Warning	0
12	Kanjirappuzha കാഞ്ഞിരപ്പുഴ	Palakkad പാലക്കാട്	88.20	No Warning	0
Colour Code					
No Warnings		No Alerts നിലവിൽ മുന്നറിയിപ്പുകൾ ഇല്ല			
Blue നീല		1st Stage of alert ഒന്നാംഘട്ട മുന്നറിയിപ്പ്			
Orange ഓറഞ്ച്		2nd Stage of alert രണ്ടാംഘട്ട മുന്നറിയിപ്പ്			
Red ചുവപ്പ്		3rd Stage of alert മൂന്നാംഘട്ട മുന്നറിയിപ്പ്			
Dams releasing water today					
നിലവിൽ നിയന്ത്രിത അളവിൽ വെള്ളം പുറത്തേക്കൊഴുക്കി വിടുന്ന അണക്കെട്ടുകൾ (Yellow - മഞ്ഞ)					

CONTAINMENT ZONES

